








Bilag 3: Læsevejledning til kort over byområder

KLOAKERINGSFORM

STATUS	PLAN	
		Separatkloak
		Separatkloak med nedsvulning af tagvand Vejvand til recipient
		Separatkloak med nedsvulning af tag- og vejvand
		Fælleskloak

	Oplandsstatus og regnvandsafledning
Farvekode	
Grønne områder:	Eksisterende oplande med status som separatkloakerede - regnvand ledes til recipient
Gule områder:	Eksisterende oplande med status som fælleskloakerede - regnvand ledes til renseanlæg
Hvide områder:	Planlagte oplande med status som ikkekloakerede - der afledes ikke regnvand
Blå områder:	Eksisterende oplande med status som separatkloakerede - tagvand nedsives, vejvand ledes til recipient
Pink områder:	Eksisterende oplande med status som separatkloakerede - tag og vejvand nedsives

Skraveringskode - planlægning

Grøn skravering =

Der separeres i planperioden. Regnvand ledes til recipient.

Blå skravering = der separeres i planperioden. Tagvand nedsives og vejvand ledes til recipient.

Pink skravering = der separeres i planperioden. Tagvand og vejvand nedsives.

Ingen skravering = ingen separering i planperioden

Kortene aflæses mest præcist i digital form idet der her er mulighed for at zoome helt ind på matrikelgrænser, vejskel mv.